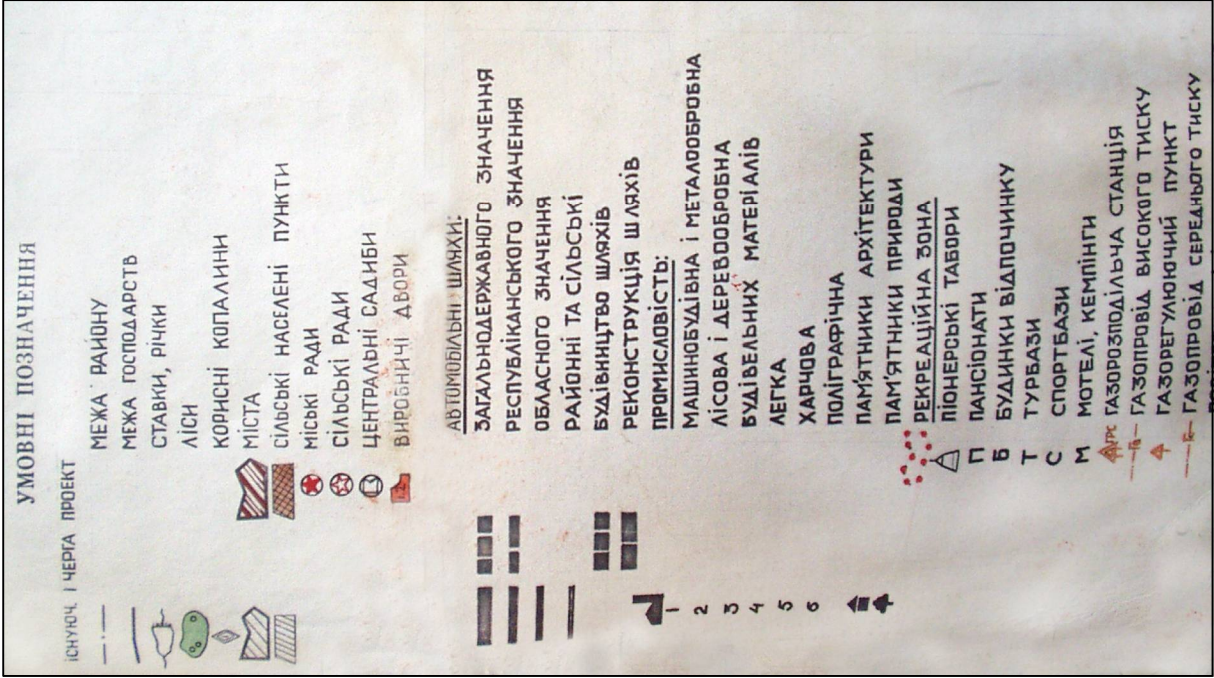
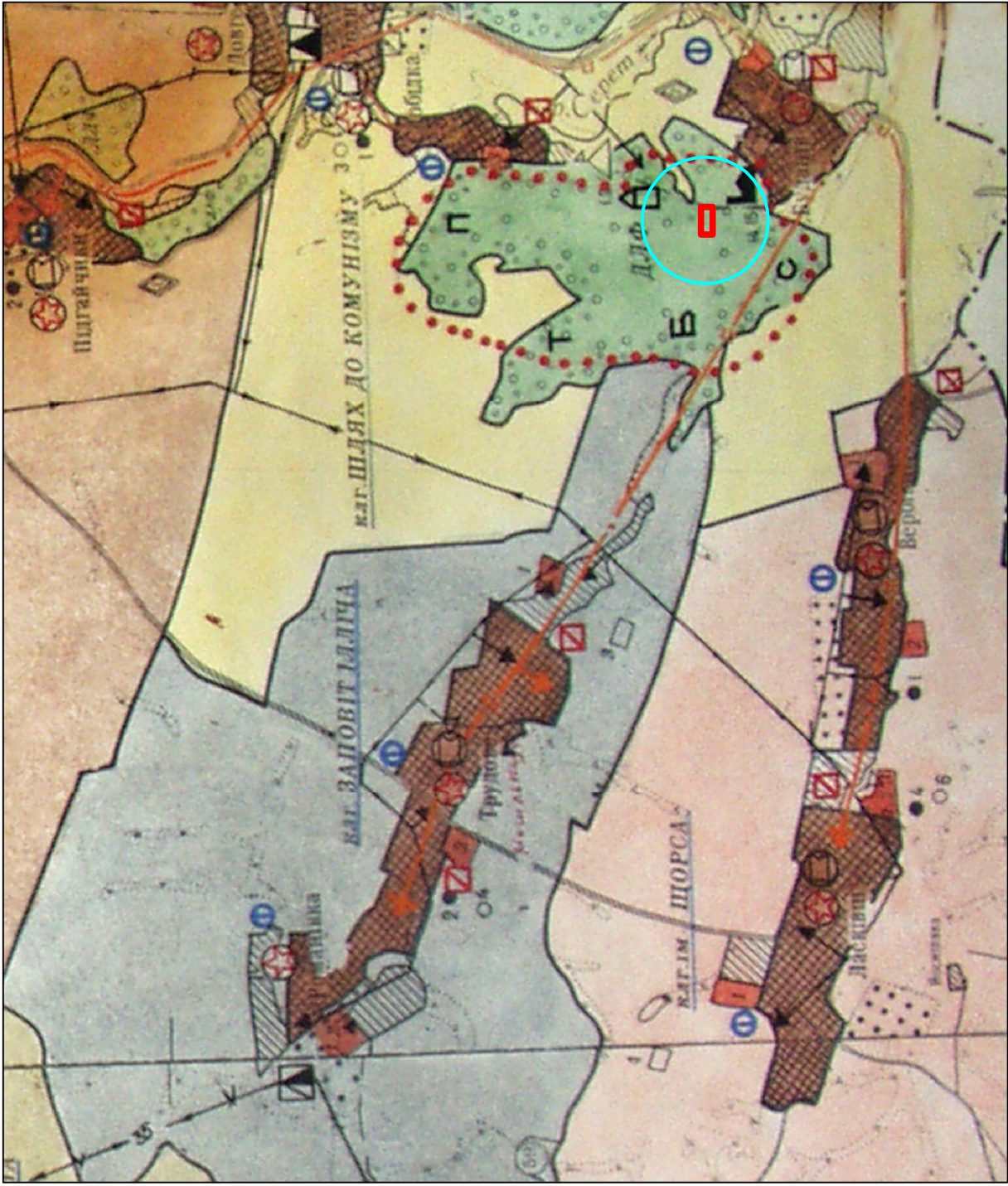
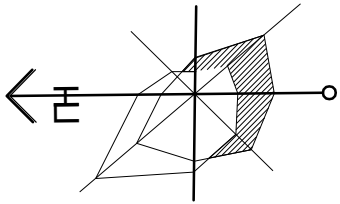


Викопіювання з проектного плану районної планіровки Теробовлянського району



1. Приведені на даному аркуші матеріали є викопіювання із проектного плану районної планіровки Теробовлянського району , розробленого інститутом "ДІПРОМІСТ" у 1978р.

Ділянка, охоплена даним ДПТ

ДЕРЖБЮД	УРСР	ДЕРЖБЮД	УРСР	ДАТА КВІТЕНЬ 1979
ДІПРОМІСТ	Л. Б. В. І. В.	УКРАЇНСЬКИЙ ДЕРЖАВНИЙ ІНСТИТУТ ПРОЕКТУВАННЯ МІСТ ЛЬВІВСЬКИЙ ФІЛІАЛ	РАЙОННА ПЛАНІРОВКА ТЕРОВОЯ	ПРОЕКТ РАЙОННОЇ ПЛАНІРОВКИ
ЗАМОВНИК:	ДЕРЖБЮД	АРХІТЕКТУРНО-ПЛАНУВАЛЬНА МАЙСТЕРНЯ №2	ПРОЕКТНИЙ ПЛАН	М-Б 4:50000
ОБ'ЄКТ:	РАЙОННА ПЛАНІРОВКА ТЕРОВОЯ	РАЙОННА ПЛАНІРОВКА ТЕРОВОЯ	ПІДПИСНИЙ	ШИФР 1/23-78
КРЕСЛЕННЯ:	ДИРЕКТОР ФІЛІАЛУ	ГОЛ. ІНЖ. ФІЛІАЛУ	МІШКО	К. ЛИСТІВ 1
ДИРЕКТОР ФІЛІАЛУ	ГОЛ. ІНЖ. ФІЛІАЛУ	КЕРІВНИК АПМ-2	НОВАКІВСЬКИЙ	ТРЕГУБ
ГОЛ. ІНЖ. ПРОЕКТУ	КЕРІВНИК ГРУПИ	АВТОР ПРОЕКТУ	КОЖИК	ЛИСТ №1
РОЗРОБИЛИ	КОЖИК	КОЖИК	КОЖИК	КОЖИК

2020-ГП				Стадія		Аркуш		Аркушів	
Детальний план території для будівництва комплексу культурних споруд Тернопільської епархії ПЦУ за межами села Могильниця Теробовлянського району на території Буданівського лісництва				ДПТ		2			
Схема розташування території у планувальній структурі Теробовлянського району				ФО-П Омелян М.А. м.Тернопіль					