

РАЙОННА ПЛАНІРОВКА ТЕРЕБОВЛЯНСЬКОГО РАЙОНУ (ВИКОПІЮВАННЯ) М 1: 50 000

Місце розташування ділянок
проектування



СИТУАЦІЙНА СХЕМА (ВИКОПІЮВАННЯ) М 1: 100 000



Місце розташування ділянок
проектування

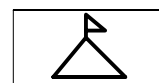
УМОВНІ ПОЗНАЧЕННЯ



Пам'ятники архітектури



Промисловість



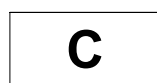
Наметовий табір



Будинки відпочинку



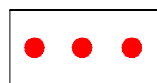
Пансіонати



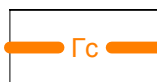
Спортбази



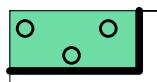
Турбази



Рекреаційна зона



Газопровід середнього тиску



Ліси

1. Проект "Районна планіровка Тербовлянського району Тернопільської області" виконаний Львівським філіалом Українського державного інституту проектування міст (ДІПРОМІСТ) у 1979 році.

						12-2020 ДПТ		
						Детальний план території земельних ділянок із зміною цільового призначення для розміщення та експлуатації основних, підсобних і допоміжних будівель та споруд підприємствами, що пов'язані з користуванням надрами на території Тербовлянської міської територіальної громади, за межами населеного пункту		
Зм.	К-сть	Арк.	№ док.	Підпис	Дата		Стадія	Аркуш
							П	1
								3
						Схема розташування території у планувальній структурі району		ТОКП "МІСТОБУДІВЕЛЬНИК"